

495

10-1



#6
406. Phys.



SLUB

Wir führen Wissen.

<http://digital.slub-dresden.de/id46809783X/2>

UNIVERSITÄTSBIBLIOTHEK
FREIBERG



MAGNETISCHER ATLAS

gehörig zum

MAGNETISMUS DER ERDE

von

CHR. HANSTEEN.

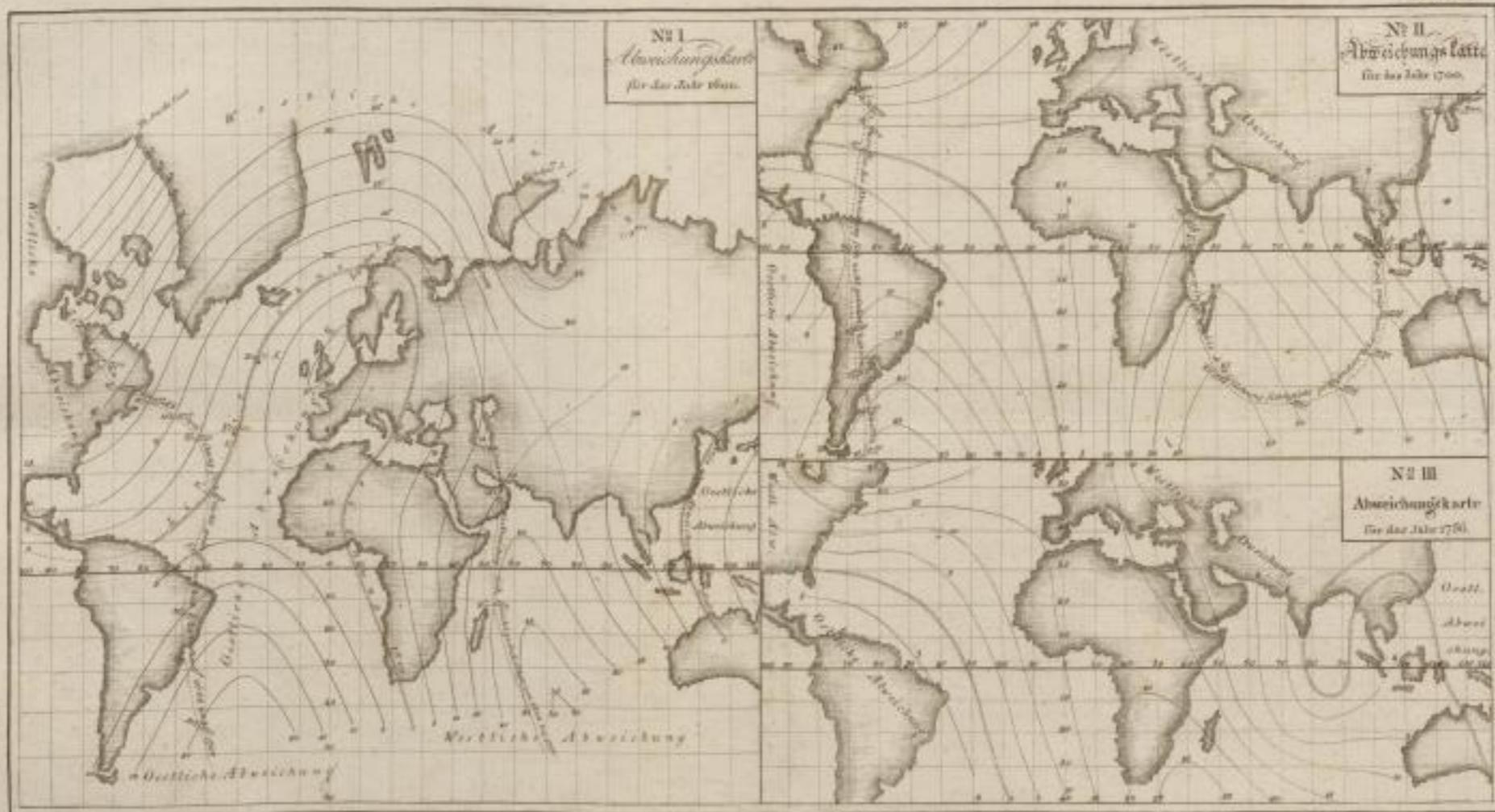
Professor.



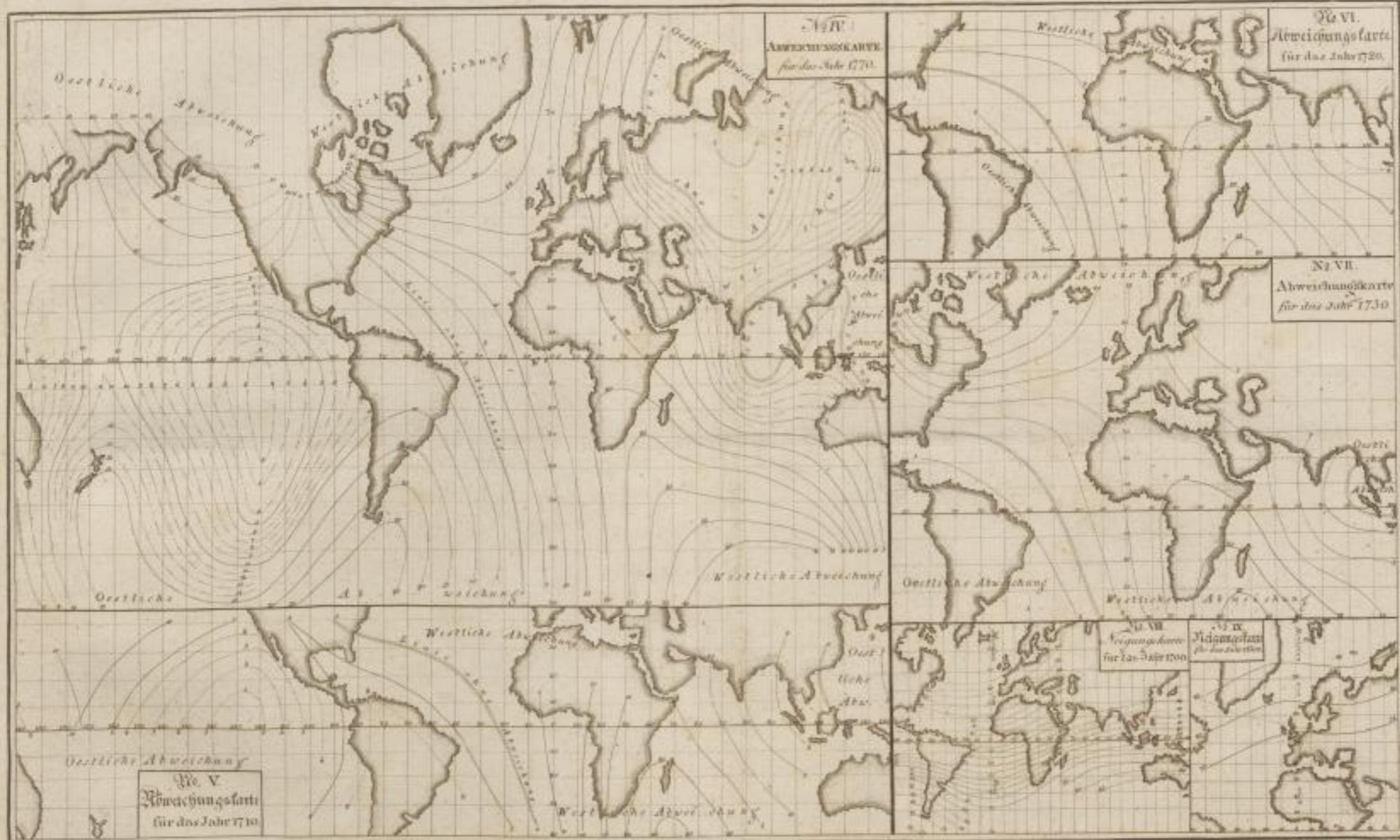
CHRISTIANIA

1819

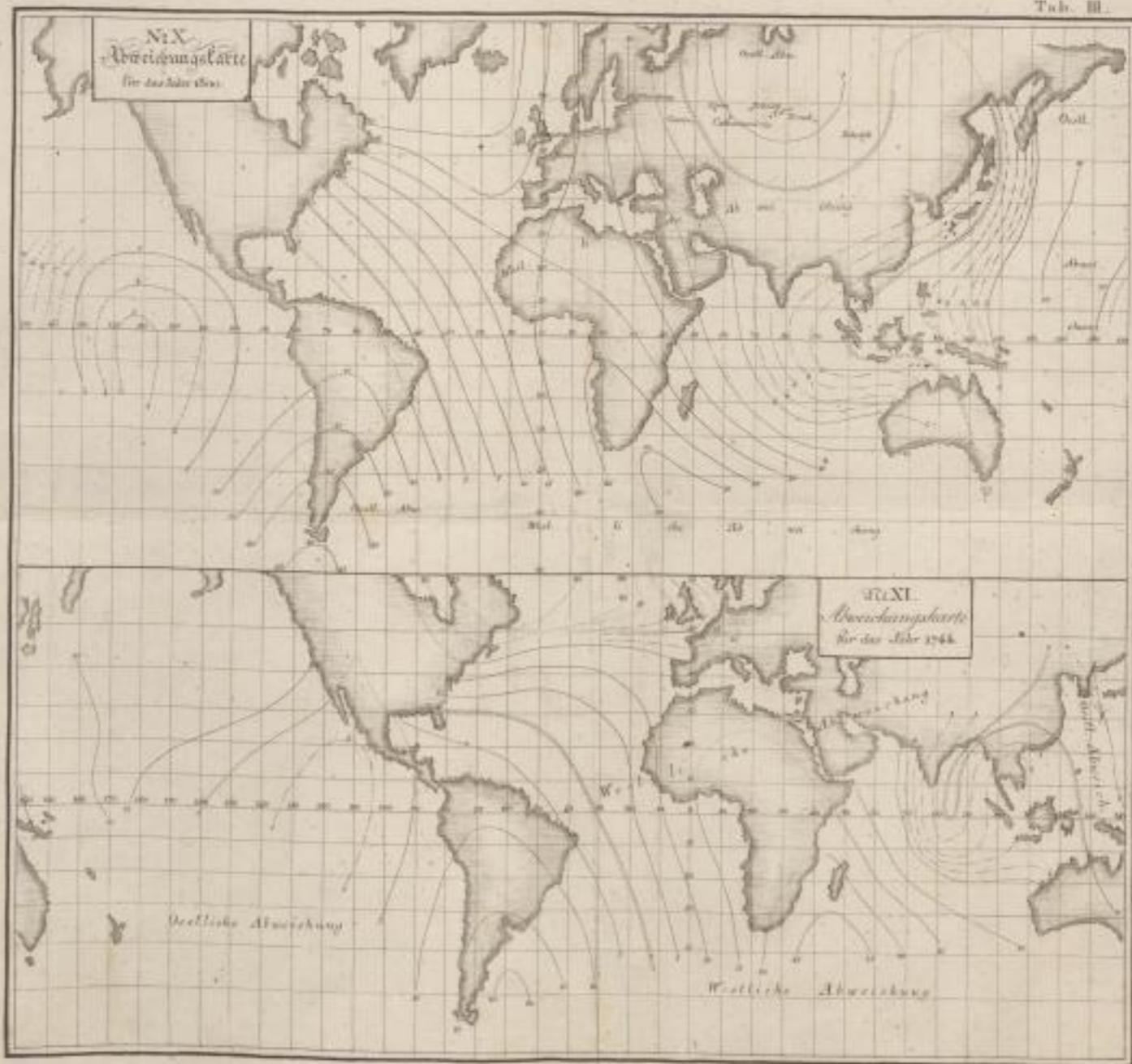












POLAR PROJECTION

eines Segments der Nördlichen und Südlichen Halbkugel,

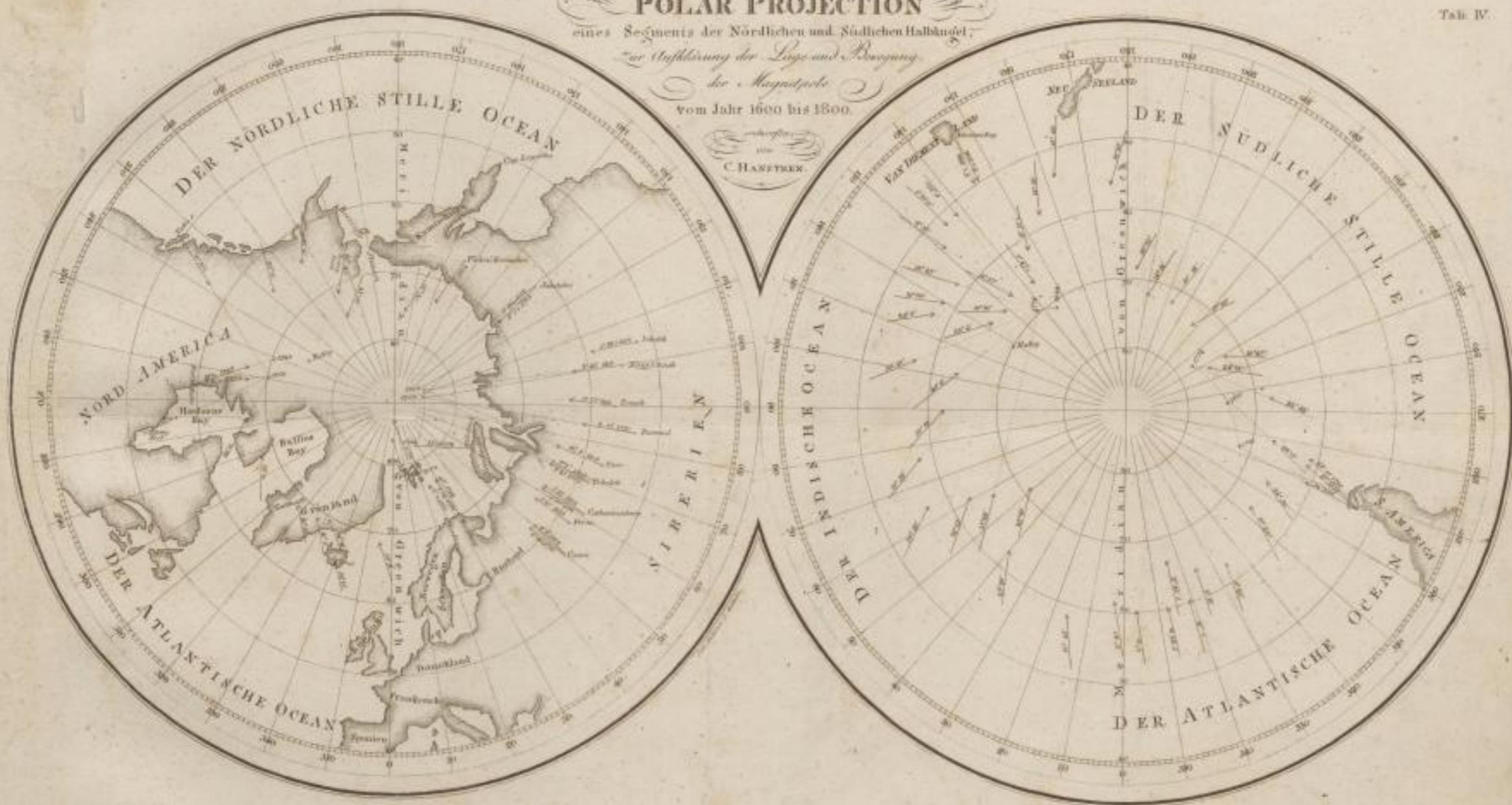
zur Aufklärung der Lage und Bewegung

der Magnetpole

vom Jahr 1600 bis 1800.

C. HASECKER

Tab. IV.





SLUB

Wir führen Wissen.

<http://digital.slub-dresden.de/id46809783X/12>

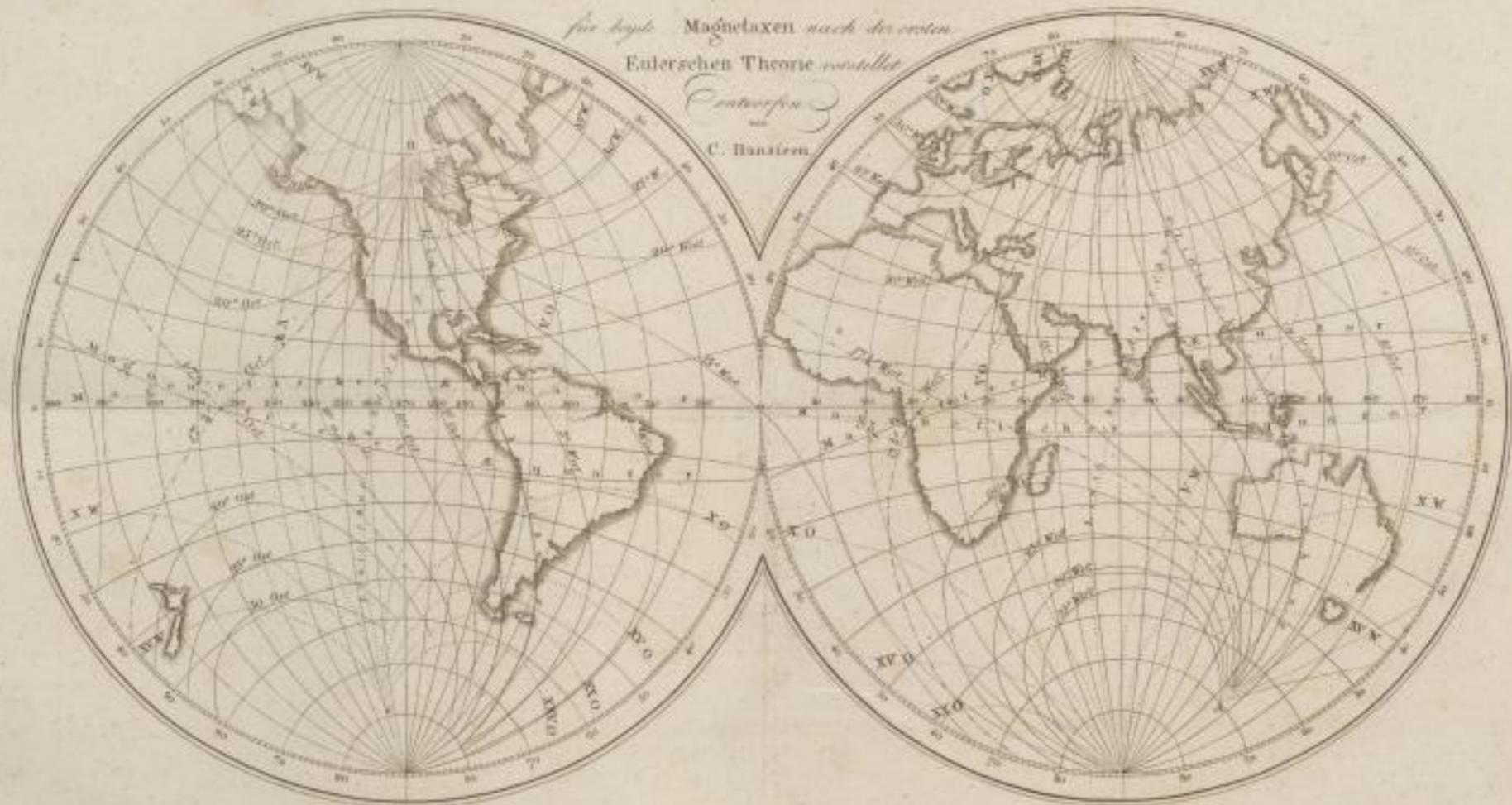
UNIVERSITÄTSBIBLIOTHEK
FREIBERG



Karte der beyden Halbkugeln
WELCHE
DEN MAGNETISCHEN ÄQUATOR und die ABWEICHUNGSLINIEN

für best. Magnetaxen nach der ersten
Eulerschen Theorie vorgestellt

entworfen
von
C. Hansen





SLUB

Wir führen Wissen.

<http://digital.slub-dresden.de/id46809783X/14>

UNIVERSITÄTSBIBLIOTHEK
FREIBERG





MAPPA HYDROGRAPHICA
 sive
Declinationes Magneticas
 ANNI 1797
 constructa a C. Hansen

1



SLUB

Wir führen Wissen.

<http://digital.slub-dresden.de/id46809783X/16>

UNIVERSITÄTSBIBLIOTHEK
FREIBERG







